

INDIA NON JUDICIAL Government of Jharkhand

e-Stamp

Certificate No.

Certificate Issued Date

Account Reference

Unique Doc. Reference

Purchased by

Description of Document

Property Description

Consideration Price (Rs.)

First Party

Second Party

Stamp Duty Paid By

15.10.15

Stamp Duty Amount(Rs.)

: IN-JH01950666926222N

: 14-Oct-2015 12:25 PM

: SHCIL (FI)/ jhshcil01/ DHANBAD/ JH-DB

: SUBIN-JHJHSHCIL0102482660496686N

: VIMALA DEVI

Article 23 Conveyance

: LAND

: 7,91,000

(Seven Lakh Ninety One Thousand only)

: SHIVNARAYAN SINGH

: VIMALA DEVI

VIMALA DEVI

: 31.650

(Thirty One Thousand Six Hundred And Fifty only)



.....Please write or type below this line----


15-10-D- vimale Devi

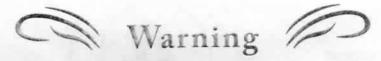
दस्तावज ला प्रपत्र IV जॉचा..

15-10-15

0001995193

SHILL





"The contents of this certificate can be verified and authenticated world-wide by any members of the public at www.shcilestamp.com or at any Authorised collection center address displayed at www.shcilestamp.com free of cost."

"Any alteration to this certificate renders it invalid. Use of an altered certificate without all the security features could constitute a criminal offence"

"This document contains security features like coloured background with Lacey Geometric Flexible patterns and Subtle Logo images, Complex ornamental design borders, Anti - copy text, the appearance of micro printing, artificial watermarks and other Overt and Covert features."

a alles


0001995193

Raiyati sale shanbed 7,91,000/_ St-31650/_

28

तपसील वर्गीत जमीन का कुछ मांग दिशिका सर्थ के अनुसार निश्चारिय न्यूनतम् मृत्य से कम नहीं है

मूल दस्तावेजों से मिलान किया





:- बिक्य- पत्र है केवाला दस्तावेज हैं-:

बिक्रेता: - श्री शिव नारायण सिंह पिता स्व० विजय नारायण सिंह जाति- क्षत्रिय पेशा- खेती आदि सा०- ठाकुर कुल्ही पो० नाग नगर थाना एवं जिला- धनबाद । १ झारखण्ड १ भारतीय ।

1-ee pard
At 23730500
Sol 2500
Atee 0594
Atee 237530
23970574

केता:- श्रीमती विमला देवी पति श्री दिग्विजय सिंह जाति-राजपुत, पेशा- गृहस्थी सा0- जयरामपुर को लियरी पो0-जिनागोडा थाना अलकडीहा जिला- धनबाद । १ झारखण्ड १ भारतीय ।


- बिक्य-पत्र १केवाला दस्तावेग १-

मूल्य:- 7,91,000/- श्रात लाख एकानबे हजार रूपये मात्र श्र सालाना मालगुजारी- 25 पैसा, मालिक जमींदार झारखण्ड सरकार, अंचल कार्यालय धनबाद।

vimale Devi

.. 2

15-12-15- 70.00 ff 15/0.15 Jajon 1021/17/2



बिबरण जमीन :- जिला सदर निबंधन कार्यालय धनबाद थाना एवं अंचल धनबाद अन्तर्गत" धैया "मौजा में बिक्रेता के रैयती स्वत्य की खास दखली नीज अंश की जमीन, मौजा नं0- 06, खाता नं0- 90, हिनड्बे हैं प्लोट नं0- 562 हैंपाँच सौ बासठ हैं रकवा -1.43 कदठा हैं एक दशमलव चार तीन कदठा हैं या नि- 2.36 डिसमील हैं दो दशमलव तीन छः डिसमील जमीन इस दस्तावेंज द्वारा केता को बिक्री किया जो अन्य सड़क पर स्थित आवासीय जमीन हैं। जो संलग्न नक्शा में लाल रंग से दर्शाया गया है। जिसका वार्ड नं0- 21 बना है।

जिसकी चौहददी-

उत्तर :- इसी प्लोट का अस

दक्षिण :- इसी प्लीट का अंत्र,

पूरव :- 10 कीट योंड्रा प्रत्ता किक रिनेता,

पविचमः- प्लोट नं0- 560.

उपरोक्त नायदाद बिगत सर्वे-सेंटनमेंट के समय बिक्रेता के दादा स्व0 पिताम्बर सिंह एवं अन्य के नाम से परचा में नाम दर्ज है। मैं उनके वारिसान सूत्र से प्राप्त कर भोग दक्क करते हुँए अपना नीज अंश की जमीन इस दस्तावेज दारा क़ेता को बिक्री किया जो अंचल कार्यालय धनबाद के थोका नं0- 90 में सालाना मालगुजारी आदाय देते आ रहे है।

"दस्तावेज में अंकित भूमि सरकार दारा पृतिबंधित नही है। यथा सरकारी गैर मज़आ सरकार दारा बन्दोवस्त अहस्तांतरणीय भूदान से प्राप्त बनभूमि आदि—वासी एवं केशर हिन्द खाता के अन्तर्गत अथवा अधिगृहित भूमि की श्रेणी में नही आता हैं। साथ ही दस्तावेज में वर्णित बिक्रय भूमि की कथा से बिक्रेता एवं केता दोनों संतुष्ट एवं सहमत है। "

चूँकि बिक्रय- पत्र है केवाला दस्तावेज हैं का विवरण यह है कि बिक्रेंता के सांसारिक खर्च के लिए रूपये की अति-आवश्यकता आ जाने से उक्त जमीन का समयोधित सर्वोच्च मूल्य 5,00,000/- रूपये धार्य कर केता को बिक्री कर सदा के लिए निः स्वत्व हुए, एवं केता को दखलकार किया तथा दखल दिया परन्तु सरकार द्वारा निर्धारित जमीन का मूल्य-7,91,000/- रूपये का मुद्रांक एवं निबंधन शुल्क देय है ।

उपरोक्त जमीन पर बिक्रेता का जिस प्रकार का हक-अिंतयार दावी-दावा आदि था आज तारिख से केता का हुआ, केता उक्त जमीन पर मकान, आंगन, कुँआ, बगान-बिग्चादि तैयार कर नीज बसवास या किराया बन्दोवस्त कर अपना ईच्छानुसार दान-बिक्री आदि सर्वप्रकार के हस्तान्तरण का मालिक होकर बंग परम्परा से पुत्र-पौत्रादि एवं वारीसन के साथ सदा के लिए भोग दखल करते रहे, इसमें बिक्रेता या उनके वारिसान किसी प्रकार का वजुर या एतराज नहीं कर सकता है और करने पर भी वह कानुन के मुता बिक नामंजुर होगा।

उपरोक्त बमीन का सालाना मालगुजारी मालिक बमींदार झारखेंड सरकार को बराबर आदाय देकर बिक्रेता के नाम कट्या कर केता अपने नाम से दाखिल-खारिज करवा कर सालाना मालगुजारी का रशीद ख्यासिल करेंगें।

उपरोक्त जमीन बिक्रेता के खास देखल में है। कभी किसी प्रकार का हस्तान्तरण आदि नहीं किया हुआ है। मिर्विष्य में अगर किसी भी प्रकार का दाय- संयोग या हस्तान्तरण आदि पाया जाय और उससे केता या उसके बंशज को क्षति पहुंचे तो बिक्रेता या बिक्रेता के वारिसान क्षति पुरण का देनदार होगा या होगें।

अतः बिक्रेंता अपनी स्थिर बुद्धि और सरल मन से बिचार कर मूल्य का समस्त रूपये पाकर एवं समझ-बुझकर यह बिक्रय पत्र सम्मादन कर दिया कि समय पर काम आवें। ईति दिनांक- 15-10-2015, साल।

. . . 4

+ TATOMYNWING.

केता का छाया चित्र:-



प्रमाणित किया जाता है कि विकेता एवं केता जिनका छायाचित्र इस दल्तावेज में लगा है, के बामे हाथ अंगुलियों के निशान मेरे वारा/मेरे सामने लिए गए है। एवं दस्तावेज का प्रारूप बनाया और दोनों पक्षी

को पद्कर सुनाया तथा सम्बा दिया N

15-10-15

3742 JULE PORT

[4 812 a) 2151 + HANG



निबंधन विभाग, झारखंड धनबाद

जांच एची-सह घोषणा प्रपत्र (नियम 114) Token Date/Time: 15/10/2015 11:54:58 ment Type Sale Deed Presenter Shiv Narayan Singh esenter' Name & Address Thakurkulhi, Ps-Dhaiya, Dhanbad Date of Entry 15/10/2015 Stampable Doc. Value 791000 DOE Total Pages 36 Document/Transaction Value 791000 Stamp Value 31650 Book Special Type Serial No. CNO/PNO Not Regu. Remarks / Other Details Old Serial No. / Property Details: App. ID e-Stamp Cert. IN-JH01950666926222N Plot Plot Boundary Boundary Boundary H No Type North South East West No Kh. Anchal Th.No. Wrd/Hlk Mauza Min. Category Area Value 10 Fit Part Of DHANBAD 6 Part Of Plot No-21 DHAIYA 90 562 2.36 Wide U RES 789132.08 This Plot This Plot 560 Decimal Rasta Other Property Details: **Property Type** Th. No. Wrd Mauza Location Area Rate Amount

Par	y Details:								-			
SN	P Type	Party Name	Father/Husband	Occup.	Relation	Caste	Gender	PAN/F	UID	Mobile	Pres. Address	Perm.
1	VENDOR	Shiv Narayan Singh	Late Vijay Narayan Singh	Cultivation		छत्रीय	Male	Form 60			Thakurkulhi, Ps- Dhaiya,Dhanbad	Address
2	VENDEE	Vimala Devi	Digbijay Singh	House Wife	पति	राजपुत	Male	Form 61		9471156901	Jairampur Coliary,Ps- Alakdiha, Dhanbad	Do
3	Identifier	Ajit Kumar Poddar	Nageshwar Poddar	Business	पिता	पैशवार	Male				Thakurkulhi, Ps- Dhaiya,Dhanbad	Do
4	Witness1	Ajit Kumar Poddar	Nageshwar Poddar	Business	पिता	पैशवार	Male				Thakurkulhi, Ps- Dhaiya, Dhanbad	Do
_		Jitendra Sinha	Late Gajendra Prasad Sinha	Business	पिता ।	काएस्त	Male				Bishanpur, Dhanbad	Do

SN Description Amount CHC **Net Amount** LL 2.50 0.00 2.50 PR 0.94 0.00 0.94 3 A1 23,730.00 237.30 23,967.30 SP 540.00 0.00 540.00 Total 24,273,44 237.30 24,510.74

SAMAKIZAMIL

उपरयुक्त प्रविष्टियाँ दस्तावेज में अंकित तथ्यो के अनुरूप है	0.60
निबंधन पूर्व सारांश में इंपूट फार्म के अनुरूप डाटा इंट्रि की गई है ।	दर्मनिक विखक का हस्ताक्षर प्रस्तुतकर्ता का हस्ताक्षर डाटा इस्ट्री और की हस्ताक्षर
उपरयुक्त स्वीकार किया जिसकी ्र्री अ	ने इस दस्तावेज के निष्पादन को मेरे समक्ष
पहचान अजी कुमार पाड़ार निवासी २७०० विवासी २७०० विवासी	पता <u>काञ्चित</u> पाङ्गार के की ।
	निबंधन पदाधिकरी का हस्ताक्षर



INDIA NON JUDICIAL Government of Jharkhand e-Stamp

Certificate No.

Certificate Issued Date

Account Reference

Unique Doc. Reference

Purchased by

Description of Document

Property Description

Consideration Price (Rs.)

First Party

Second Party

Stamp Duty Paid By

Stamp Duty Amount(Rs.)

: IN-JH03104006629152O

: 18-Aug-2016 10:04 AM

: SHCIL (FI)/ jhshcil01/ DHANBAD/ JH-DB

SUBIN-JHJHSHCIL0104080236068947O

: VIMALA DEVI

: Article 23 Conveyance

: LAND

: 1,92,000

(One Lakh Ninety Two Thousand only)


: JITENDRA SINHA POWER HOLDER

: VIMALA DEVI

VIMALA DEVI


6.930

(Six Thousand Nine Hundred And Thirty only)



.. Please write or type below this line-

23



Vi maler Devi № 0001685096 SHILL



"The contents of this certificate can be verified and authenticated world-wide by any members of the public at www.shcilestamp.com or at any Authorised collection center address displayed at www.shcilestamp.com free of cost."

"Any alteration to this certificate renders it invalid. Use of an altered certificate without all the security features could constitute a criminal offence"

"This document contains security features like coloured background with Lacey Geometric Flexible patterns and Subtle Logo images, Complex ornamental design borders, Anti - copy text, the appearance of micro printing, artificial watermarks and other Overt and Covert features."

a alles

vimale Devi

St 100 1 100

Panyatisal Manbad 192,000/ 4-69301,

अवसाल वर्णात जमान का मुन्य मारा देशिका के अपनात के अपनात का मुन्य मारा देशिका के अपनात के अपनात के मुन्य के बी के बी के बी के कि के बी के

:- बिक्य पत्र केवाला दस्तावेज -:

बिकेतागण :-


5/84=2

57=84

१। श्री जिंच नारायण सिंह, पिता स्व० विजय नारायण सिंह, १ 2 १ १ हिर सिंह, पिता स्व० अनंतलाल सिंह, जाति-क्षित्रिय, पेणा- खेती आदि, साकिम-ठाकुर कुल्ही ध्या, पो०- नागनगर, थाना वो जिला धनबाद, पक्ष में आम-मुख्तार श्री जितेन्द्र सिन्हा, पिता स्व० गजेन्द्र - पुसाद सिन्हा, जाति-कायस्थ, पेणा-टयवसाय, साकिम-बाबुडीह बिशुनपुर थाना वो जिला-धनबाद, जो धनबाद निबंधन कार्यालय में निबंधित - किया हुआ आम-मुख्तार नामा १ १ १ १ नं०- 1135 दिनांक- 03 11 2015 को पुण्त है, बिक्रेतागण वर्तमान में जिवित है, एवं उक्त पावर को रदद नहीं किया गया है, बिक्री की गई जमीन उक्त पावर में अंकित रक्वा के अन्दर है।

केता :-

श्रीमती विमला देवी,पति श्री दिग्विजय सिंह, जाति-राजपुत, पेशा-गृहस्थी,साकिम-जयरामपुर को लियरी,पो०-जिनागोड़ा,थाना -अलकहीहा,जिला-धनबाद १भारतीय ।



.- 2 -: लेख्य पुकार :- बिक्य पत्र 🎖 केवाला दस्तावेज 🧗

मुल्य- 1,92,000/- एक लाख बिरानडबे हजार रूपये मात्र । सालाना मालगुजारी- 06 पैसा । अंचल कायांलय धनबाद, मालिक जमीन्दार शारखंड सरकार।

जायदाद विवरण:-

जिला धनबाद, अवर निबंधन कार्यालय धनबाद थाना धनबाद के अन्तर्गत "ध्या" मौजा में कार्यमी रैयति स्वत्व के खास दखली निजांश भुकत - जमीन मौजा नं0- 06, खाता नं0- 90 निब्बे एलोट नं0-562 पाँच सौ बास्त है में से रक्वा- 0.35 कट्ठा है शुन्य दशमलव तीन पाँच कट्ठा है या नि-0.57 डिस मिल जमीन मात्र इस दस्तावेज के दारा बिक्री किया । जो अन्यसङ्क पर आवासीय है, जो इस दस्तावेज के साथ नक्शा नत्थी करके बिक्रीत स्थान को लाल रंग से रंगाकर दशाया गया है।

जिसका चौहददी:-

उत्तर— इसी प्लोट का आंग, दक्षिण— केता का नीज, पुरब — 10 फीट प्रतावित रास्ता, पश्चिम— प्लोट नं0— 560,

उक्त सम्पत्ति का पर्चा गत सर्वे सेटलमेन्ट नापी के समय बिक्रेतागण केदादा स्व0 पिताम्बर सिंह के नाम से दर्ज है, उनके मृत्यु उपरान्त हमलोग उक्त जमीन को वारीसन सूत्र से निज अंग में पान्त कर खास दखल में भोग दखल करते हुए सम्पूण निर्दाय हालत में आज इस केवाला दस्तावेज द्वारा बिक्री किया । तथा अंचल – कार्यालय बाधमारा में जमाबन्दी संख्या— 90 में लगान की वसुली की जा रही है।



:- 3 -:

तस्तावेज में अंकित भुमि सरकार द्वारा प्रतिबंधित नहीं है, यथा सरकारी गैर-मजरूआ सरकार द्वारा बन्दोवस्त अहस्तान्तरणीय भुदान से प्राप्त वन भुमि आ दिवासी खाता के अन्तर्गत अथवा अधिग्रहिता भुमि की श्रेणी में नहीं आता है, साथ ही दस्तावेज में अंकित बिक्र्य भुमि की कथा से बिक्रेता एवं क्रेता दोनों संतुष्ट एवं सहमत है।

पूँकि बिक्रय पत्र का विवरण यह है कि बिक्रेता को संसारिक खर्च के लिये रूपये की अति आवश्यकता आ जाने से उक्त जमीन का समयो चित सर्वोच्च मूल्य- 1,92,000/- रूपये लेकर केता को बिक्री कर सदा के लिये नि:स्वत्व हुए एवं केता को दखलकार किया तथा दखल दिया ।


बिक्रेता का जिस तरह का हक-अख्तीयार दावी-दावा है, आज तारिख से क्रेता का हुआ। क्रेता उक्त जमीन पर मकान, आँगन, कुआँ, बगान- बिगया आदि तैयार कर अपना ईच्नानुसार वंश परम्परा में परम सुख से भोग दखल करते हुए सर्व प्रकार का - मालिक होकर वसवास, दान, बिक्री आदि कर सकते है इससे बिक्रेता या बिक्रेता के - वंशज को कभी किसी तरह का वजुर या एतराज नहीं होगा अगर करें तो कानुनन बातिल और नामंजुर होगा।


उपरोक्त जमीन की सालाना मालगुजारी झारखंड तरकार को बराबर अटा टेकर केता अपने नाम में टाखिल-खारिज करवा कर मालाना मालगुजारी की रसीद हासिल करेगें, उपरोक्त जमीन बिक्रेता का खास दखल में है कभी किसी तरह का हस्तान्तरण आदि पाया जाय और उससे केता या केता के वंशज को क्षति पहूँचे तो बिक्रेता या बिक्रेता के वंशज को क्षति पहूँचे तो बिक्रेता या बिक्रेता के वंशज क्षतिपुरण का टेनटार होगा या होगें।

अतः विक्रेता अपना स्थिर बुद्धि एवं सरलता से विचार कर मूल्य का कुल रूपये पाकर एवं समझ-बुझकर यह विक्रय पत्र केवाला दस्तावेज लिख दिया कि समय पर काम आवें।

:- 4 -:

हैति तारिख:- 18.8.2016





vimab Devi 18-8.16

मैने दस्तावेज का प्रारूप बनाया एवं दोनो पक्षों को पढ़कर सुनाया एवं समझा दिया। प्रमाणित किया जाता है कि बिक्रेता एवं क्रेता का छाया चित्र दस्तावेज में लगा है एवं उनलोगों के बाँये हाथ के अगूँ लियों के निशान मेरे सामने लिये गये हैं।

R. Mandal Advocale E-No-1638 9,

:- गवाहगण -:

साठ अवीकत्ती केन्द्र ह

18-8.18 18-8.18



Token No.61 Token Date: 18/08/2016 13:04:05 Serial/Deed No./Year :5418/4822/2016

Deed Type: Sale Deed

SN	Party Details	Photo	Thumb
1	Shiv Narayan Singh Through Father/H-sband Name:Late Bijay Narayan Singh (VENDOR) Thakurkulhi, Dhaiya, Dhanbad	×	×
2	Hari Singh Through Father/Husband Name:Late Antalal Singh (VENDOR) Thakurkulhi, Dhaiya, Dhanbad	×	X
3	Jitendra Sinha Father/Husband Name:Late Gajendra Pd. Sinha (Power Holder) Babudih, Bishunpur, Dhanbad	61	
4	Vimala Devi Father/Husband Name:Digvijay Singh (VENDEE) Jairampur Colliery, Alakdiha, Dhanbad	M	
5	Ramesh Rawani Father/Husband Name:Tulsi Rawani (Identifier) Bhuli Basti, Bank More, Dhanbad	. Oa	

Book No. Volume		I 342				
Volume	•••••	342				
Page	265	To	296			
Deed No	5	418/482	2			
Year	2016					
Date		2016 14				
	Registeri		Porel.	P		
	Registeri	ng Offic	ep 161			

Signature of Operator





मारतीय विशिष्ट पहचान प्राधिकरण UNIQUE IDENTIFICATION AUTHORITY OF INDIA

पताः W/O: दिम्बिजय सिंह, 08, दुर्गा मंदिर के पास, जयरामपुर कोल्लियरी, परेबेरा, धनबाद, खास्त्रीमा गोरा, झारखण्ड, 828115

Address: W/O: Digvijay Singh, 08, near durga mandir, jayrampur colliery, Panrebera, Dhanbad, Khasjeena Gora, Jharkhand, 828115

and the temperature of the first







P.O. Box No. 1947.

vimala Devi

ken

executant's Name	Shiv Narayan Singh		
en For	Registry		
Counter No.	1		
Online Application ID (If Any)	Verify (Verify On-line Payment	
e-Stamp Certificate No. (If Any)	IN-JH019506669262	222N Verif	

Issue Token

IN-JH01950666926222N:

Stamp Details For Verification. Please click issue after verification

CertificateNo:

IN-JH01950666926222N

CertificateIssuedDate:

14-Oct-2015 12:25 PM

AccountReference: UniqueDocReference:

SHCIL (FI)/ jhshcil01/ DHANBAD/ JH-DB SUBIN-JHJHSHCIL0102482660496686N

Purchasedby:

VIMALA DEVI

DescriptionofDocument: Article 23 Conveyance

PropertyDescription:

LAND

ConsiderationPriceRs: 7,91,000

FirstParty:

SHIVNARAYAN SINGH

SecondParty:

VIMALA DEVI

StampDutyPaidBy:

VIMALA DEVI

StampDutyAmountRs: 31,650

Maximum Token Issue Time: 2 PM

T-27 15/18/15

Jananhange.



निबंधन विभाग, झारखंड धनबाद

en No.27 Token Date: 15/10/2015 11:54:58

erial/Deed No./Year :8623/7505/2015

Deed Type: Sale Deed

SN	Party Details		
1	Shiv Narayan Singh Father/Husband Name:Late Vijay Narayan Singh (VENDOR) Thakurkulhi, Ps-Dhaiya,Dhanbad	Photo	Thumb
2	Vimala Devi Father/Husband Name:Digbijay Singh (VENDEE) Jairampur Coliary,Ps-Alakdiha, Dhanbad		
3	Ajit Kumar Poddar Father/Husband Name:Nageshwar Poddar (Identifier) Thakurkulhi, Ps-Dhaiya,Dhanbad	8	
	Ajit Kumar Poddar Father/Husband Name:Nageshwar Poddar (Witness1) Thakurkulhi, Ps-Dhaiya,Dhanbad	×	×
	Jitendra Sinha Father/Husband Name:Late Gajendra Prasad Sinha Witness2) Bishanpur, Dhanbad	×	×

Book No.	. 1					
Volume	402					
Page	61 T					
Deed No	8628/7505					
Year	2015					
Date	15/10/2015 15:14:08					
	13.14.00					
	Registering Officer					

Signature of Operator



निबंधन विभाग, झारखंड धनबाद

जांच पर्चा-सह घोषणा प्रपत्र (नियम 114)

61 Presenter Jitendra Sinha ant Type Sale Deed inter' ilame & Address Babudih, Bishunpur, Dhanbad. 192000 DOE inpable Doc. Value

192000

ocument/Transaction Value Special Type

Remarks / Other Details **Property Details:**

Stamp Value Serial /Deed

Old Serial No. /

No.

App. ID

6930

Book CNO/PNO

Date of Entry

Total Pages 32

Token Date/Time: 18/08/2016 13:04:05

18/08/2016

e-Stamp Cert. JH03104006629152O No.

Anchal	Th.No.	Wrd/Hlk	Mauza	Kh. No.	Plot No	Plot Type	Boundary North	Boundary South	Boundary East	Boundary West	H No	Category	Area	Min. Value
DHANBAD	6	21	DHAIYA	90	562		A CONTRACT OF THE PARTY OF THE		10 Ft Wide Rasta	Plot No. 560		III RES	0.57 Decimal	190595.46

Other Property Details: Rate Area Amount Mauza Location **Property Type** Th. No. Wrd

Party Details: Perm. Pres. Party SN P Type Gender UID Mobile Father/Husband Occup. Relation Caste Address Address Name Shiv Thakurkulhi, Narayan Late Bijay DO Male 9234430073 Dhaiya, VENDOR Cultivation पितः छत्रीय Narayan Singh Singh Chanbad Through Thakurkulhi, Hari VENDOR Late Antalal Singh Cultivation पिता Male 9234430073 Do Singh छत्रीय Dhaiya, Dhanbad Through Babudih, Jitendra Late Gajendra Pd Power Business पिता काएस्त Male 9234430073 Bishunpur, Do -3 Holder Sinha Sinha Dhanbad Jairampur Colliery, Vimala House राजपुत Female 9471156901 Do VENDEE Digvijay Singh पति Alakdiha, Wife Devi Dhanbad Bhuli Basti. Ramesh 9905986861 5 Identifier Tulsi Rawani Cultivation पिता कहार Male Bank More, Do Rawani Dhanbad

Fee Details:

SN	Description	Amount	CHC	Net Amount
1	PR	0.94	0.00	0.94
2	LL	2.50	0.00	2.50
3	A1 .	5,184.00	51.84	5,235.84
4	SP	480.00	0.00	480.00
Total		5,667.44	51.84	5,719.28

Total -4. [2750)

उपरयुक्तटियाँ दस्तावेज में अंकित तथ्यो के अनुरूप है ।	र - M कार्ज अ दस्तावेज लेखक का हस्ताक्षर प्रस्तुतकर्ता का हस्ताक्षर
	दस्तावेज लेखक का हस्ताक्षर प्रस्तुतकर्ता का हस्ताक्षर
निबंधन पूर्व सारांश में इंपुट फार्म के अनुरूप डाटा इंट्रि की गई है ।	
0	डाटा इंट्रि ऑप्रेटर का हस्ताक्षर
अपरयक्त जिन्हा	142 01 01 00 000 00 000
उपरयुक्त पुनि न । पुनि	ने इस दस्तावेज के निष्पादन को मेरे समक्ष
स्वीकार किया	
जिसकी	त्वानी रवानी
पहचान <u>रप्रश्र</u> (वार्ग)	प्राचा ठुल के र वान।
	पेशाने की
निवासी अर्थ विस्त क्षेत्र नाउँ	
3 1 20 1 A 2 1	MARIAHO
	विख्यान पदाधिकरी का हस्ताक्षर
10	male Devi
9 QV	मिन्नेपन पदाधिकरी का हस्ताक्षर
1:01 -01	

विम्रेता: शिवनाराधण सिंह पिता इब विजय नाराधण सिंह निवासी ठाउर कुल्ही पोस्ट नागनगर धाना धनबाद जिला धनबाद (भगरवण्ड) क्रेता: विमला देवी पित भ्री दिश्विजय सिंह निवासी जयरामपुर कीलंगरी पोस्ट जिनागोडा धाना अलकडीहा जिला धनबाद

(झारखण्ड) तपशील: भौजा चाईया ने ६ रवाता ने 90 टलीट ने 562 के अंश में 1.43 केटबा विक्री जमीन ने में लाल रंग से द्रशीया गया हैं।

Boundary: - उत्तर :- इसी ल्लेंग्ट का अंश इक्षिण: - इसी ल्लेंग्ट का अंश प्रवास :- 10'-0" प्रस्तावित रास्ता परिचम: - ल्लेंग्ट २० 560

स्केल 1"2330400

5555 566 30'51 35'52 35'

beller - (i) bri bhiv Navayan bingh 310 late Biday Navayan Singh Cabri Hari bingh 510 late Ant Cal bingh of Thanks Mulhi Obarya. D.S. 2 dist Obanbay. Rep-by Attorney: bri Titendra binha 310 Cate Chailendra prasad binha of Bablidih. Bishten plar, po: & Polytechnic

Purchaser-book Browla Devi will bri Dig visay bingh of Jairampely Colliery. p.o. Jinagora.

Schedule- mouzo: Phaira No: 6. Khata No: 90. Plot No: 562. Area: 0.35 Matha orto bay 0.57 Dec.

Boundary - North : Plotus: 562 (P) East 100 Raste E956

KIEST Plot 410: 560

THEY IN

17714.21 28-6" 18.8.19

Shown in red

vimale Devi

Vimale Devi 18.816