


भनवार कोयागाउँ हो लिय 2093 कोषागार दिनाधेका Rinki Kumari Valugo Panja S.V DHN 27/12/19 IV 342 Ac. 19/4/2019 00 August States States and Giosy States States States and Giosy States St 119 राष्ट्रायता राष्ट्र aph. Ko Jander. 6/12/19 Suril 2 27/12/19 Rat Fare ASE. िरन्दपर



बिक्रेतागण :- 1. श्री राम प्रसाद सिंह, 2. श्री गणेश सिंह, पिता स्व0 मोती सिंह, 3. श्रीमति कुत्ती देवी, पति स्व0 शिव प्रसाद सिंह, जा<u>ति घटवार, पे</u>शा खेती आदि एवं गृहस्थी, साकिम काशीटाँड, पो0- नगरकियारी, थाना- बरवाअड्डा, जिला- धनबाद, झारखण्ड (भारतीय) उक्त बिक्रेतागण के तरफ से आम-मोख्तारगण- 1. श्री सुनिल कुमार पाण्डेय, पिता श्री सच्चिदानन्द पाण्डेय, जात<u>ि ब्राहमण</u>, पेशा- व्यवसाय, साकिम- पाण्डुकी, पो0-नागनगर, थाना- बरवाअड्डा, जिला- धनबाद, 2. श्री राकेश कुमार सिंह, पिता श्री सुरेन्द्र सिंह, जाति- राजपुत, पेशा- व्यवसाय, साकिम- जय प्रकाश नगरलेन नं0- 6, डिनोबली स्कूल के पास एम. आर. आई. धनबाद, जिला- धनबाद, झारखण्ड। जिसका आम-मोख्तार संख्या- (iV) 342, दिनांक- 19.11.2019 ईस्वी को गोबिन्दपुर निबंधन कार्यालय से निबंधित हुआ है। उक्त पॉवर दातागेण वर्तमान जीवित है एवं पॉवर रद्द नहीं हुआ है। एवं आम-मोख्तार आधार नं० क्रमशः (1) 9781 5643 9659 (2) 2397 9230 8172 है।

क्रेताः— श्रीमती रिंकी कुमारी, पति श्री प्रहलाद वर्णवाल, जा<u>ति— बनिया,</u> पेशा— गृहस्थी, साकिम— न्यु बिशुनपुर थाना एवं जिला— धनबाद, झारखण्ड, (भारतीय)। आधार नं0— 3428 6045 1341 है।

<u>लेख्य प्रकार</u> — बिक्रय पत्र (केवाला दस्तावेज)। मूल्य– <u>3,95,000 /</u> – (तीन लाख पंचानब्बे हजार) रूपये मात्र। सालाना मालगुजारी– 50 पैसे मात्र। मालिक जमीन्दार झारखण्ड सरकार, अंचल कार्यालय गोबिन्दपूर।

विवरण जायदादः— जिला धनबाद चौकि सदर निबंधन कार्यालय धनबाद, सब निबंधन कार्यालय गोबिन्दपुर, थाना— गोबिन्दपुर, हाल थाना— बरवाअड्डा के अन्तर्गत **'काशीटॉड़'** मौजे में बिक्रेतागण के खास दखल निजांश प्राप्त रैयती स्वत्व की जमीन। मौजा <u>नं0— 93,</u> नया खाता नं0— 160, (एक सौ साठ), पुराना खाता <u>नं0— 38,</u> नया प्लोट नं0— 767 (सात सौ सड़सठ), पुरोना प्लोट नं0— 721, नया रकवा— 14 डिसमिल में से नीज अंश <u>02</u> डिसमिल एवं नया प्लोट नं0— 768 (सात सौ अड़सठ), पुराना प्लोट नं0— 721, नया रकवा— 13 डिसमिल में से नीज अंश 07 डिसमिल इसमें से <u>04</u> डिसमिल जमीन। उपरोक्त दोनो नया प्लोटो मे कुल रकवा— <u>06</u> डिसमिल (छः डिसमिल) जमीन बिक्री किया। जो अन्य सड़क पर अवासीय है। जो यह दस्तावेज के साथ नक्शा नत्थी कर बिक्रीत जमीन को लाल रंग से दर्शीया गया है।

Swill Mr Jandes


#### जिसका चौहद्दी:-

उत्तर :– नया प्लोट नं0– 768 का अंश, दक्षिण :– नया प्लोट नं0– 767 का अंश, पुरब :– 18 फीट चौड़ा प्रस्तावित रास्ता, पश्चिम :– नया प्लोट नं0– 767 एवं 768 का अंश।

उपरोक्त जमीन का पुराना खतियान 1 एवं 2 नं0 बिक्रेतागण के पितामह तथा 3 नं0 बिक्रेता के दादा ससुर राजिव सिंह के नाम पर दर्ज है, जिसका लगान जमाबन्दी सेंख्या— 60 में वसूल होता है। नया सर्वे के मुताबिक उपरोक्त जमीन का खतियान 1 एवं 2 नं0 बिक्रेतागण के पिता तथा 3 नं0 बिक्रेतों के ससुर मोती सिंह के नाम पर बना है, जो पंजी 11 के भाग वेर्तमान— 1, एवं पृष्ठ संख्या— 158 में अंक्रित है। उनलोंगो की मृत्युं के पश्चात बिक्रेतागण उपरोक्त जमीन वारिसान सुन्न से आपसी बँटवारा द्वारा निजांश प्राप्त कर एवं खरीदकर खास दखल में दखलीकार होकर निर्विवाद भोग दखल करते हुए निर्विघ्न एवं शान्तिपूर्ण अवस्था में आज इस केवाला दस्तावेज द्वारा बिवरण अंकित जमीन को बिक्री किया।

दस्तावेज में अंकित भूमि सरकार द्वारा प्रतिबन्धित नही है, यथा सरकारी गैर मजरूआ, सरकार द्वारा बन्दोबस्त अहस्तांतरणीय, भूदान से प्राप्त, वनभूमि, आदिवासी खाता के अन्तर्गत अथवा अधिग्रहित भूमि की श्रेणी में नही आता है। बिक्रेतागण सी0 एन0 टी0 एक्ट 1908 की धारा 46 (6) में वर्णित जाति/जनजाति वर्ग से सम्बन्धित नही है एवं साथ ही दस्तावेज में वर्णित बिक्रय भूमि की कथा से बिक्रेतागण एवं क्रेता दोनों संतुष्ट एवं सहमत है।

चुंकि बिक्रय—पत्र केवाला दस्तावेज का विवरण है कि बिक्रेतागण कों संसारिक खर्च के लिए रूपये की अति आवश्यकता आ जाने से उक्त जमीन का समयोचित सर्वोच्च कुल मूल्य— 3,95,000 / — रूपये धार्य हुआ और आज हमलोगो ने आपसे उक्त धार्यकृत मुल्य का कुल रूपये ग्रहण कर, उक्त जमीन आज बिक्रेतागण ने क्रेता को बिक्री कर सदा के लिए निःस्वत्व हुए एवं क्रेतागण को दखलकार किया तथा दखल दिया।



उक्त जमीन पर बिक्रेतागण का जिस तरह का हक—अख्तियार दावी—दावा आदि है, आज की तारिख से क्रेता को हुआ, क्रेता उक्त जमीन पर खास दखल कर मकान, आंगन, बाग—बगिचा आदि तैयार कर तथा अपने ईच्छानुसार दान बिक्री हस्तान्तरण आदि का सम्पुर्ण मालिक होकर बंश परम्परा से पुत्र—पौत्रादि एवं वारिशान के साथ हमेशा के लिए वारिशान क्रम से निर्विवाद भोग दखल करते रहे। इसमें बिक्रेतागण या बिक्रेतागण के वारिशान को कभी काल किसी तरह का उज्ज या एतराज न होगा करने से वह कानुनन यह दस्तावेज के द्वारा बातिल और नामंजुर होगा।

उक्त जमीन की सालाना मालगुजारी मालिक जमीन्दार झारखण्ड सरकार को बराबर आदाय देकर क्रेता अपने नाम से दाखिल–खारीज करवा कर सालाना मालगुजारी कि रसीद हासिल करेगें।


उपरोक्त जमीन बिक्रेतागण का खास दखल में है कभी किसी तरह का हस्तान्तरण आदि पाया जाय और उससे क्रेता या क्रेता के वशंज को क्षति पहूँचे तो बिक्रेतागण या बिक्रेतागण के वशंज क्षति पुरण का देनदार होगा या होगें।

अतः बिक्रेतागण अपना–अपना स्थिर बुद्धि और सरल मन से बिचार कर मूल्य का कुल रूपये पाकर एवं समझ–बुझकर यह बिक्रय–पत्र क्रेता के नाम से लिख कर सम्पादन कर दिया कि समय पर काम आवें। ईति तारीख :- 26-12-2019

:- क्रेता का छायाचित्र-:



26/12/19



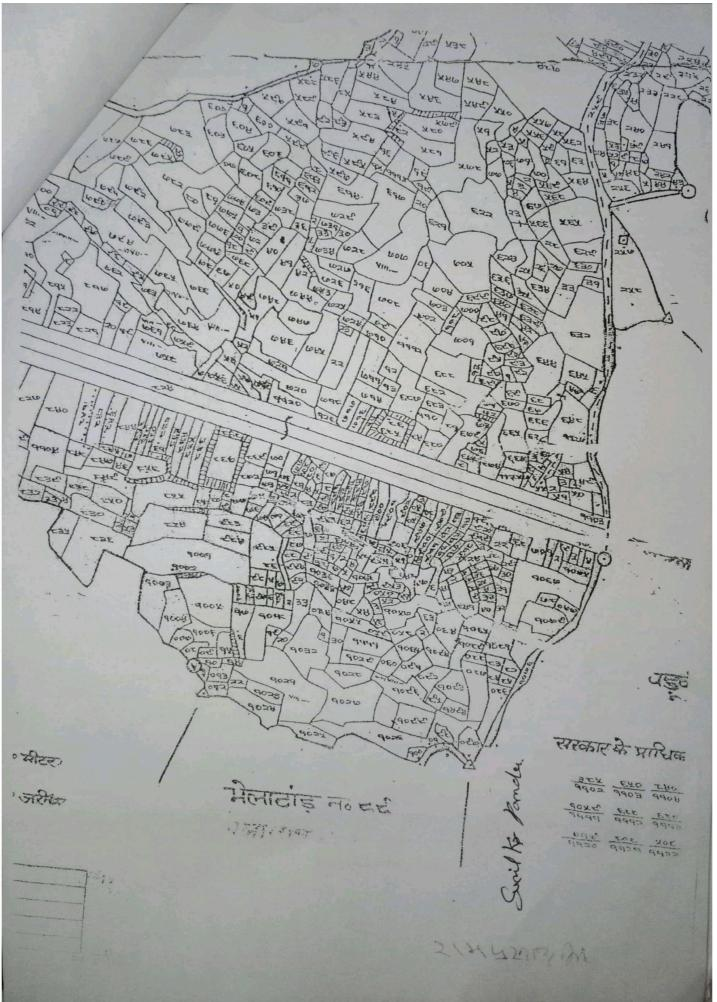
मैने बिक्रेतागण के द्वारा दिये गये कागजात एवं उनके कथा अनुसार दस्तावेज का प्रारूप बनाया एवं दोनो पक्षो को पढकर सुनाया एवं समझा दिया। प्रमाणित किया जाता है कि बिक्रेतागण के तरफ से आम—मोख्तारगण एवं क्रेता का छायाचित्र दस्तावेज में लगा है एवं उनलोगो के बॉये हाथ के अगूॅलियो के निशान मेरे सामनें लिये गये है ।

find E. NO. 579/08 Shanbad. 26/12/2019

26/12/19

- παιεπη-: 1. Rajech Ic Side Slo Sin Norral Keshare pol New Bisherber PS-Dherber 26/12/19 2. MST 91 9542 Sfeat and - 165 PS-Dherber 26/12/19 2. MST 91 9542 Sfeat and - 165 PS-Dherber 26/12/19

THE HAT STORE THE LASS TRE AND THE AGAT STORE AT STORE B) भामली कुन्ती देवी परि उक्त त्रिय प्रसाद सिंह सक कार्याहोड पाण्डेय सक पाण्ड की फोर नामनार भाना वरवाडांडडा दाकी राजे की मिला भी सरेक्ट्र में मार जय मलाया नागर का 6 किले का ह मुका à TH' EN' 312 315 - 400412 mizzais :- भी मरी रिखी कुमारी परि भी प्रहलाद वर्षावाक सम क्यु मियानार gon T - अग्रित कार्रातेंड कर 93 मया सार्ग 160 रुगा २मार्ग - 38 maite any, wate on 767 grin; with of 721 200, 14 St of \$ 02 5 です コシリ With 04 768 まこの」 Lew 2 0万 721 えみみ 13 50 みや 07 50 57 37 37 9 04 50 300 20091 06 50 いがかか えマノマ 20thor to 3/22/5-37 - 0741 WN 290 768 45 8725 こんないが - のひいいのこの · 767 四丁 5元 प्रदेव :- 18 मीट-मीडा प्रत शारका 412-157: - 0 TH, WARDE 767; 768057 Siriel Kr. paroli Robert rema Sint 126/12/19



# समक्ष लेख्य प्रमाणक, धनबाद

# शपथ-पत्र

# DHANBAD

में <u>रियारिं पियावमां</u>, मिता/पति-<u>निमवरिवर्ध barautaa</u>, पता-<u>7,19 School bilhuufuur</u>, जिला-<u>Auaubad</u>, राज्य- झारखण्ड नागरिक-भारतीय, शपथ पूर्वक घोषणा करती हूँ कि, महिला के नाम निबंधित होने वाली विक्रय विलेख पर प्रभार्य/देय स्टाम्प शुल्क एवं निवंधन शुल्क की छूट संबंधो राजस्व, निबंधन एवं भूमि खुधार विभाग, झारखण्ड की अधिसूचना संख्या- 13/ नि0 वि0 (महिला शुल्क विमुक्ति) 18/2017 के आलोक में, मैं इसके पूर्व इस छूट का उपभोग नहीं की हूँ।

27 UEE 2019

सत्यापन

Linki deri शपथकत o 53 of 1952) 35172 DHANBAD BAR ASSOCIATION

Scanned with CamScan



#### **Pre Registration Docket**

Date :- 26-12-2019 10:33 pm

Office Name :- SRO - Govindpur Token No:- 20190000110665

Appoinment :- 27-Dec-2019 Time:- 13:10

Article	Sale Deed
Pre Registration Date	26-Dec-2019
No. Of Pages	31
Stamp Duty	1
Paid Stamp Duty	0
Total Fees	₹ 934.

#### Property Id: 271985

/aluation	No.: 358428 / 2019	:- 2019-2020	<b>User Id</b> : 4379	Date: 2	6-December-2019 22:50:P
State : Jha	arkhand		District : Dhanba	d	Tahsil : Govindpur
Land Type : Urban Corporation : Urban		Corporation : Ka Urban	shitand	Village/City : Kashitand Urban	
Kashitan	d Word No 4 Village	Code 93 - 0	ther Road	-	
Khata Nu	imber - 160		Patrice de la company		
Plot Num	iber - 767				
Volume I	Number - 1				
Page Nu	m <b>ber</b> - 158				
Valuatio	n Rule : Residential L	and			
Usage : N	Ion Agri => Residenti	al Land $=> Re$	esidential Land		A CALL STATE OF A PARTY OF
Property	Details			an an ann	E STATE OF THE OWNER OF THE
1	Land area				2 Decimal
Calculati	on Details				
Sr.No.	Description	- and the	Calcula	tion	Total
1	Open Land Valuatio	in 1	l. 2 x 65258=130	0516	₹1,30,516
A	Total				₹1,30,516
Note : Fi	nal Valuation is Round	ed to Next 10	)0/-	-	
	luation (A)		Seg. Planter States		₹1,30,600
Total Am	nount in Words : On	e Lakh Thirt	v Thousands Six	Hundro	d Burnese 0 1

Land measurement, Sub Part and House No.	Property Boundaries East: 18 FT. WIDE PROPOSED RASTA, West: PART OF NEW PLOT NO. 767 AND 768, South: PART OF NEW PLOT NO. 767, North: PART OF NEW PLOT NO. 768
Area	Land area : 2.00 Decimal

1/4

cription of the Property	Pin Code - 826004	
ment/Market Value	130516	
saction Amount	395000	

/aluation	No.: 358432 / 2019 :- 2019	-2020 User Id : 4379	Date : 26	5-December-2019 22:50:PM
state : Jha	rkhand	District : Dhanba	ad	Tahsil : Govindpur
Land Type : Urban		Corporation : Ka Urban	shitand	Village/City : Kashitand Urban
ashitand	Word No 4 Village Code	<b>93</b> - Other Road	-	
Chata Nu	mber - 160			
Plot Num	<b>ber</b> - 768			
Volume N	lumber - 1			
Page Nur	nber - 158			
Valuation	Rule : Residential Land			
Usage : N	Ion Agri => Residential Land	=> Residential Land		
Property	Details			
1	Land area		Para States	4 Decimal
Calculati	on Details			and the second states of the
Sr.No.	Description	Calcula	tion	Total
1	Open Land Valuation	1. 4 x 65258=2	61032	₹2,61,032/-
A Total		₹2,61,032/-		
Note : Fi	nal Valuation is Rounded to N	ext 100/-		
	luation (A)	and the second		₹2,61,100/-

<b>Property Boundaries</b> East: 18 FT. WIDE PROPOSED RASTA, West: PART OF NEW PLOT NO. 767 AND 768, South: PART OF NEW PLOT NO. 767, North: PART OF NEW PLOT NO. 768
Land area : 4.00 Decimal
Pin Code - 826004
261032

SELLER	-Mr. RAM PRASAD SINGH THROUGH, Address - KASHITAND, P.S- BARWADDA, DHANBAD- ,Father/Husband Name LATE MOTI SINGH , PAN No ,Permission Case No , Aadhaar No.		
	-Mr. GANESH SINGH THROUGH, Address - KASHITAND, P.S- BARWADDA, DHANBAD- ,Father/Husband Name LATE MOTI SINGH , PAN No ,Permission Case No , Aadhaar No.		

2/4

	-Mrs. KUNTI DEVI, Address - KASHITAND, P.S- BARWADDA, DHANBAD- ,Father/Husband Name LATE BHUPATI SINGH , PAN No ,Permission Case No , Aadhaar No.
1	-Mr. SUNIL KUMAR PANDEY, Address - PANDUKI, P.S- BARWADDA, DHANBAD- ,Father/Husband Name SACHCHIDANAND PANDEY , PAN No ,Permission Case No , Aadhaar No. *******9659
	-Mr. RAKESH KUMAR SINGH, Address - JAY PRAKASH NAGAR LANE NO. 6, NEAR DENOBLI SCHOOL, DHANBAD- ,Father/Husband Name SURENDRA SINGH , PAN No ,Permission Case No , Aadhaar No. *******8172
PURCHASER	-Mrs. RINKI KUMARI, Address - NEW BISHUNPUR P.S AND DIST- DHANBAD- ,Father/Husband Name RAJENDRA PRASAD BARNWAL , PAN No ,Permission Case No , Aadhaar No. *******1341

Witness Information	Mr. RAJESH KUMAR SINHA , Address - NEW BISHUNPUR, P.S AND DIST- DHANBAD-, Father/Husband Name-NAND KISHORE PRASAD
---------------------	---

Identifier Details	Mr. RAJESH KUMAR SINHA , Address - NEW BISHUNPUR, P.S AND DIST- DHANBAD-, Father/Husband Name-NAND KISHORE PRASAD
--------------------	---

Fee Rule:Sale I	Deed	
1	Stamp Duty	15,800

1	SP	930
a the second	Total	930
Fee Rule:Sale De	ed	
1	PR	1
2	LL	3
3	A1	11,850
The show which the	Total	11,854

#### Sr.No. Exemption Detail Amount

Fema	le Exemption	
1	Stamp Duty	15799
2	Al	11850

All the entries made, have been verified by me and are found same as the entries of the document presented.

Disclaimer : I hereby declare that all the contents of uploaded document and the original document are exactly same, and all the information provided by me are true to itself. The detail of property's holding number has been verified by me at the time of entry through alert generated by the system. I am satisfied with the verification and hence proceeding further for registration after seeing the alert.

3/4

# Document Registration Summary 1

-27-Dec-2019

- . Government/Market Value: ₹391700/-
- Transaction Amount: ₹395000 /-
- Paid Stamp Duty: ₹10 /-

Secil Kor Pande.

On Date 27-12-2019 Presented at SRO - Govindpur Signature of Presenter



Receipt : 256837	
Receipt Date : 27-12-2019	
Presenter Name: SUNIL KUMA	R PANDEY
PR	₹1
SP	₹930
LL	₹3
Stamp Duty	₹10

Total

₹944

Payment Head paid		Amount To Be paid AmountAmountM		Payment Mode	Payer Name	Reference No.	Payment Amount	
Stamp Duty	1	10	-9	Stamp Paper		Stamp Number : 06AA348175	10	
PR	1	1	0	GRAS	RINKIKUMARI	GRN Number : 1903293430 DEPT Transaction Id : f81c8d0ec43e0dce60df Transaction Type :	1	
SP	930	930	0	GRAS	RINKIKUMARI	GRN Number : 1903293430 DEPT Transaction Id : f81c8d0ec43e0dce60df Transaction Type :	930	
A1	0	0	0					

3	3. 0	GRAS	RINKIKUMARI	GRN Number : 1903293430 DEPT Transaction Id : f81c8d0ec43e0dce60df Transaction Type :	3
Sub 935 Total	944 -9				
Article : Sale De	eed Number of P	ages : 62			
	Exemption Fee	Rule	This low	Fee Exemption	
Female Exempt	lion			15799 /-	
Female Exempt	tion			11850 /-	
Signature of O			of Head Clerk	Signature of Registerin	ng Officer

scanned with Camscan



OFFICE OF THE SUB REGISTRAR Office Name :- SRO - Govindpur District Name :- Dhanbad

State Name :- Jharkhand

## **Deed Endorsement**

Token No :- 20190000110665

Deed Type	Sale Deed
Number of Pages	62
Fee Details	Stamp Duty :- Rs. 1, PR :- Rs. 1, SP :- Rs. 930, A1 :- Rs. 0, LL :- Rs. 3,
Property No.	1
Valuation Details	Value :- Rs.130516/- ,Transaction Amount :- Rs.395000/-
Property Details	<ul> <li>District :- Dhanbad , Tehsil :- Govindpur , Village Name :- Kashitand Urban Location</li> <li>:- Other Road, Kashitand Word No 4 Village Code 93</li> <li>Property Boundaries :- East: 18 FT. WIDE PROPOSED RASTA, West: PART OF NEW</li> <li>PLOT NO. 767 AND 768, South: PART OF NEW PLOT NO. 767, North: PART OF NEW</li> <li>PLOT NO. 768</li> <li>Khata Number - 160Plot Number - 767Volume Number - 1Page Number - 158</li> <li>Area Of Land :- 2.00 Decimal</li> </ul>
Property No.	2
Valuation Details	Value :- Rs.261032/- ,Transaction Amount :- Rs.0/-
Property Details	District :- Dhanbad , Tehsil :- Govindpur , Village Name :- Kashitand Urban Location :- Other Road, Kashitand Word No 4 Village Code 93 Property Boundaries :- East: 18 FT. WIDE PROPOSED RASTA, West: PART OF NEW PLOT NO. 767 AND 768, South: PART OF NEW PLOT NO. 767, North: PART OF NEW PLOT NO. 768 Khata Number - 160Plot Number - 768Volume Number - 1Page Number - 158 Area Of Land :- 4.00 Decimal
	I Longe I Longe I Longe I Longe

Sh./Smt.SUNIL KUMAR PANDEY s/o/d/o/w/o SACHCHIDANAND PANDEY has presented the document for registration in this office

today dated :- 27-Dec-2019 Day :- Friday Time :- 15:16:33 PM



SUNIL KUMAR PANDEY(Power Of Attorney)

Party Name	Document Type	Document Number
SUNIL KUMAR PANDEY	PAN/UID	978156439659

	1						
mo	Is e-KYC		Power Of			Finger	
ddress	Verified?	e-KYC Details	Attorney	Party Type	Party_Photo	Print	Signature
SUNIL KUMAR PANDEY Address1 - PANDUKI P.S- BARWADDA, DHANBAD,	Yes	Sunil Kumar Pandey Address:-,,,, POST - NAGNAGAR THANA - BARWADDA, panduki,,		SELLER Age:33	G. K		Shill Ko Romber
Address2 - Jharkhand PAN No.: Permission Case No		Dhanbad, 826004, , Jharkhand, India					Shirly ,
2 RAKESH KUMAR SINGH Address1 - JAY PRAKASH NAGAR LANE NO. 6 NEAR DENOBLI SCHOOL,	5.	Rakesh Kumar Singh Address:-, NEAR DENOBLI SCHOOL,C.M.R.I., JAY PRAKSH NAGAR LANE NO. 6, DHANBAD, Dhanbad, 826001, , Jharkhand, India		SELLER Age:37			
DHANBAD Address2 Jharkhand PAN No.: Permissio Case No	n						
3 RAM PRASAD SINGH THROUGH Address1 KASHITANI	-			SELLER Age:55			
P.S- BARWADD/ DHANBAD Address2	•						
PAN No.:							

		/		Dewer				
	Nº .	Is e-KYC Verified?	e-KYC Details	Power Of Attorney		Party_Photo	Finger Print	
	GANESH SINGH THROUGH Address1 - KASHITAND, P.S- BARWADDA, DHANBAD, Address2 -				SELLER Age:50			
5	KUNTI DEVI Address1 - KASHITAND, P.S- BARWADDA, DHANBAD, Address2 - Jharkhand PAN No.:				SELLER Age:60			
6	RINKI KUMARI Address1 - NEW BISHUNPUR P.S AND DIST- DHANBAD, Address2 - Jharkhand PAN No.: Permission Case No	2	Rinki Kumari Address:- , zila school, , new bishunpur, Bishunpur, , Dhanbad, 828130 , Jharkhand, India		PURCHASER Age:33			Pinki deri
ldenti Sr.NC	ification:	Part	y Name and Addres	55	PI	noto Fingeri	Drint Ci	
1		RAJ S/o-D/o M	ESH KUMAR SINH/ IAND KISHORE PR SHUNPUR, P.S AND Address2 - , , Jharkhand PAN No.:	A ASAD		inter Finger	Print Si	gnature

ally/Collectively recognize the Seller(S) and Buyer(s)

Ĩ	Party Name and Address	Photo	Thumb	Signature
A	RAJESH KUMAR SINHA			1
1	Address1 - NEW BISHUNPUR, P.S AND DIST- DHANBAD, Address2 -	A LEWIS		
	, , , Jharkhand	Start -	1. SP &	1. 1. 1. 1. 1.

Signature of Operator

Registering Officer Seal and Signature

Above signature & thumb Impression are affixed in my presence.

Above mentioned, ( SUNIL KUMAR PANDEY, RAKESH KUMAR SINGH), has/have admitted the execution before me. He/ She/ They has / have been identified by (RAJESH KUMAR SINHA) Son/Daughter/Wife of (NAND KISHORE PRASAD) resident of (NEW BISHUNPUR, P.S AND DIST- DHANBAD) and by occupation (Business).

Signature of Registering Officer

Date:- 27-Dec-2019

Seal and Signature of Registering Officer

scanned with Camscan

